

ISSEIDO
田部 宗甫
門 7
號 3365
卷 1



蝦夷地ノ奥東ハ子ヲカ 諸島ヨリ魯西亜
カムサスカ境ニ至リ西ハカラフト 地方ヨリ滿州
山丹境ニ至ルマテ古今其地理ヲキハムル者ナシ
史丹及ヒ唐蠻ノ書トイヘトイマタ悉ク其地理ヲ
辨スルモノヲキカス蓋極北ノ絶海戎夷ノ巢
窟耳目ノ常ニ聞見セサル所ナレハナリ然ト雖ヒ
邊塞ノ地理明ナラサレハ折衝ノ畧ヲ施スニ
術ナシ是 臣重カ最心ヲ用ル所以ナリ寬

昭和二十七年
七月五日
購求

政十年戊午 臣重奉

命シテ蝦夷ヲ巡按ス越テ庚申エトコアラ開島
ス時ニチユポカ夷人イチヤンケムシ 来テ投化ス
イチヤンケムシ 數カムサスカヘ往来シテヨク地
理ヲ暗記ス是ニ於テ初テ東方諸島ノ地理ヲ詳
ニスルコトヲ得タリ西夷カラフト地方ノ奥滿州
山丹境ニ至テハ蝦夷及ヒ山丹人ノ語
齟齬異同イマタ一定ヲ得ス是ニ於テ廣ク諸書ヲ
參考シ徧ク圖誌ヲ檢閲シ且漂民ノ言ニ據テ初テ其

梗槩ヲ得タリ盖是ヨリサキ寛政七年乙卯 臣
重奉

命シテ長崎ニ至ル越テ丁巳唐船松前ノ漂民ヲ
護送ス即事ノ由ヲ査問スルニ初漂民松前突苻^{トッ}
村ヨリ小船漂流伊皮韃ノ地ニ着岸夫ヨリギリ
ンコタイ ポチヨン 等ノ地ヲ経テ北京ヨリ寧
波へ出唐船ニ附シテ归来ノ由韃地ノ名ヲ唐
人ニ問ニギリンハ 吉林ノンコタイハ寧古塔
ホチヨンハ 船廠ノ唐音ト云其後タマハ人参考ヲ

閱シテ寧古塔船一徹ノ地ニ參テ産スル一寬汶十三
年癸丑越前ノ漂民韃地ニ至ルノ記ト符合スルヲ
以テ益其說ヲ信シ是ヨリ始テカラフト奥
地下滿州山丹接界ノ地理ヲ勘考スルノ緒ヲ得
テ古肅慎靺鞨渤海ヲ往来頻ナルニ推本ツケ
テ其地佐渡秋田ノ西ニアタルヲ見清一統志盛
京通志ヲ熟讀シテ初テ其地漢唐遼金以來開
拓日久シク今ノ清朝ハ即寧古塔ヨリ起リ黑龍
江ハ魯西亞ト接境ナルヲ明ニ龍沙紀畧及

荷蘭魯西亞地圖譯書ヲ參考シテ遂ニ其說ノ
詳ナルヲ得且ツノ地ノ忽ニスヘカラサルヲ
知ル是臣重カ地理ノ說ヲ發揮スル所以ノ故
ナリ蓋前後心ヲ用ル一凡十有餘年東西跋涉
千有餘里アマ子ク異域ノ人ニ咨ヒ廣ク唐蠻ノ書
ニ求初テ其要領ヲ得ルニ似タリ即今東西邊
要分界圖考ヲ作テ繕寫
進呈スイマタ地理ノ誌ヲ成ニタラスト雖ハ邊防
備備ノ一端ニ於テ採一アラハ千里ヲ抑衛シ

北門ヲ鎮安スルノ一助ナラン是 臣重猷ノ愚
忠ナリ

文化九年甲子十二月廿三日

小臣 近藤守重 謹記

邊要分界圖考目錄

卷之一

考定分界圖

引用唐蠻圖

卷之二

辨疑

卷之三

哈刺土圖

哈刺土考

卷之四

郝弗加圖 テユアカ

郝弗加考

卷之五

考證

卷之六

滿洲考

卷之七

魯西亞考

引用書目

日本書紀

日本後紀

扶桑畧紀

宇治拾遺

尚書

史記

晉書

北史

續日本紀

日本紀畧

本朝文粹

多賀城碑

家語

後漢書

唐書

五代史

遼史

契丹國志

大清三朝實錄

續文獻通考

大清會典

正字通

人參考

乾隆御集

大明一統志

金史

元史

文獻通考

杜氏通典

武備志

本草

槐西雜誌

述本堂集

殊域周咨錄

大清一統志

大清廣輿記

盛京後通志

西域聞見錄

衛藏圖志

奉使俄羅斯日記

東國輿地勝覽

職方外記

荷蘭全世地圖書譯

大清皇輿表

成京前通志

龍沙紀畧

海國聞見錄

開原新志

海東諸國記

琉球國志畧

米覽異言增譯

大西要錄

蝦夷雙紙

哈刺土雜誌

哈刺土內實記

沿海異聞

韃國漂流記

琉球漂着異國船記

魯西亜世代畧

東砂葛記

赤夷聞書

西蝦夷地覺書

哈刺土雜誌

哈刺土雜圖

迷後記

韃韃漂流記

魯西亜本紀

魯西亜志

赤蝦夷風説考

魯西亜聞畧

魯西亜紀聞

漂流聞書

支那使聘記

コーラントルコ

赤人イシエ聞書

魯齊亜人來朝記

ゼオガウヒイ

ベシケレイヒキハンリユスウシド

圖證

右カラフト地方シラスシシレトコノ崎ハ第一ノ圖ニ
據ル○西辺ノ海湾ハ針路ニヨル○マンゴノ枝流ハ
第一ノ圖ニヨル○接界ノ地ハ第九第十ノ圖ニ
ヨル○カラフト山丹滿州ノ方位ハ第八ノ圖ニ
ヨル○龜阪ノ地ノ方位ハ奥開湖ノ南ノ瀕海ニ諸圖共
ニ龜板ノ如キ地アリ
第五ノ圖ニヨル○サカリン島ハ第七ノ圖ニヨル
○アモルノ屈曲ハ第六ノ圖ニヨル○其源流ハ
第一ノ圖ニヨル○滿州ノ南瀕海ト朝鮮ノ地

方ハ第五ノ圖ニヨル○滿丹魯西亞ノ境ヨリ
 ヲホツカ南瀕海ハ第八ノ圖ニヨル○鴨綠江土門
 江ハ第一ノ圖ニヨル其支流ハ第十七ノ圖ニヨル
 ○盛京寧古黑竜ハ統志通志ニヨル○魯
 西亜ツートスコイノ河流及アヒル海口ヨリ西
 北ノ五島ハ第二ノ圖ニヨル○カラフト地方ハ
 壬戌見分圖ニヨル○カムサスカ地方ハイチヤン
 ケムシノ圖ト第五第七ノ圖ニヨル○チユフカ
 諸島ハ投化夷人イチヤンケムシノ圖ニヨル

圖目

- 第一 蠻人モルチイル所輯圖
- 第二 同
- 第三 魯西亜人アダム所齋圖
- 第四 同
- 第五 荷蘭人サツセ所齋圖
- 第六 蠻人チヤスパリス圖
- 第七 千七百四十三年所刻圖
- 第八 魯西亜人イワノ所齋圖

第九 山丹住夷カリヤシ之所画砂圖
第十 山丹人フヤシユ所画砂圖
第十一 山丹人某 所画砂圖
第十二 盛京前通志盛京全圖
第十三 同 烏喇寧古塔圖
第十四 盛京後通志盛京全圖
第十五 同 寧古塔圖
第十六 同 黑竜江圖
第十七 大清一統志盛京全圖

第十八 同 寧古塔圖
第十九 同 黑竜江圖
第二十 蠻圖日本朝鮮唐山形勢圖

邊要分界圖考卷之一

近藤守重輯

考定分界圖

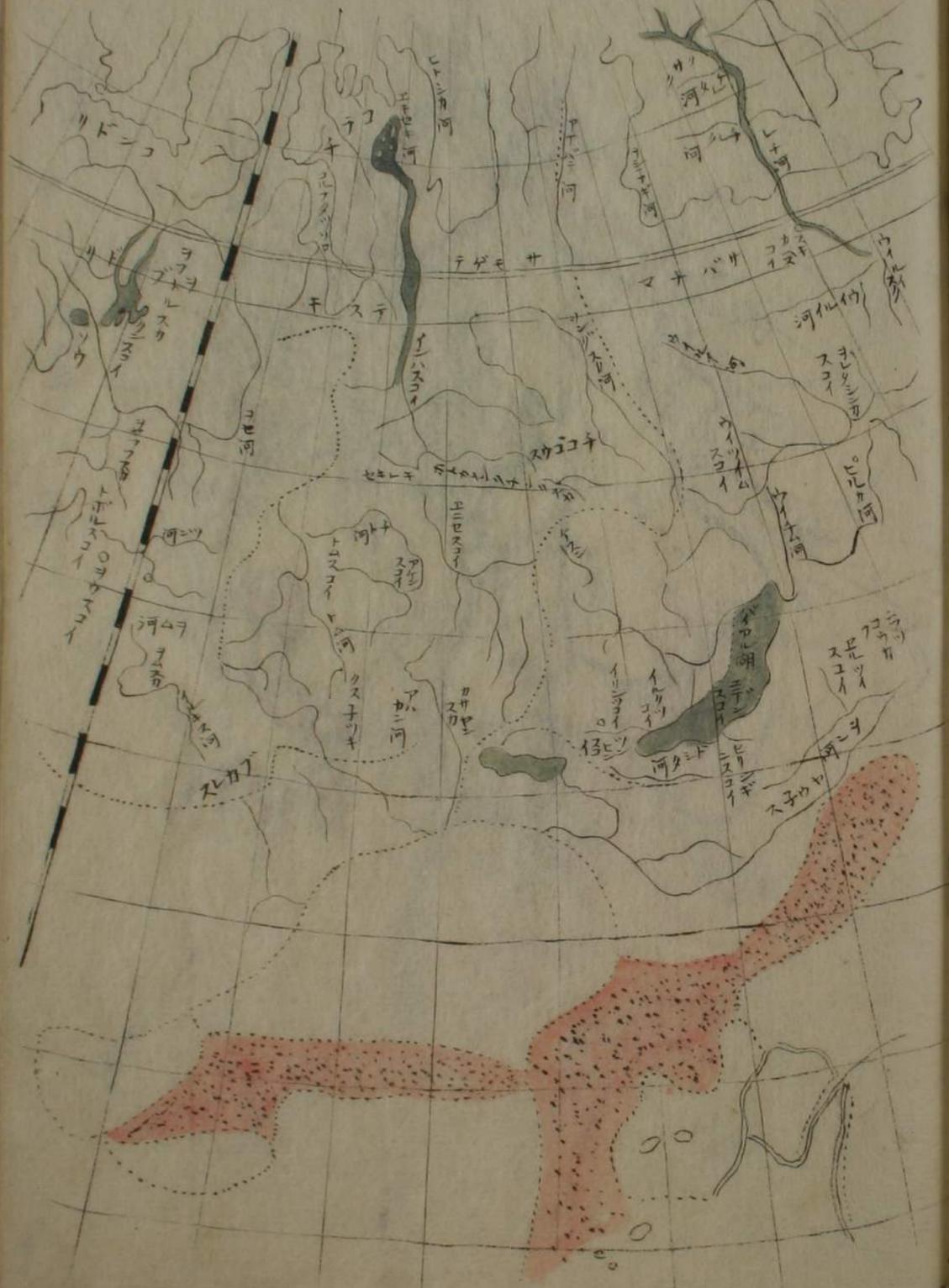
引用唐蠻圖

今所考定分界之圖

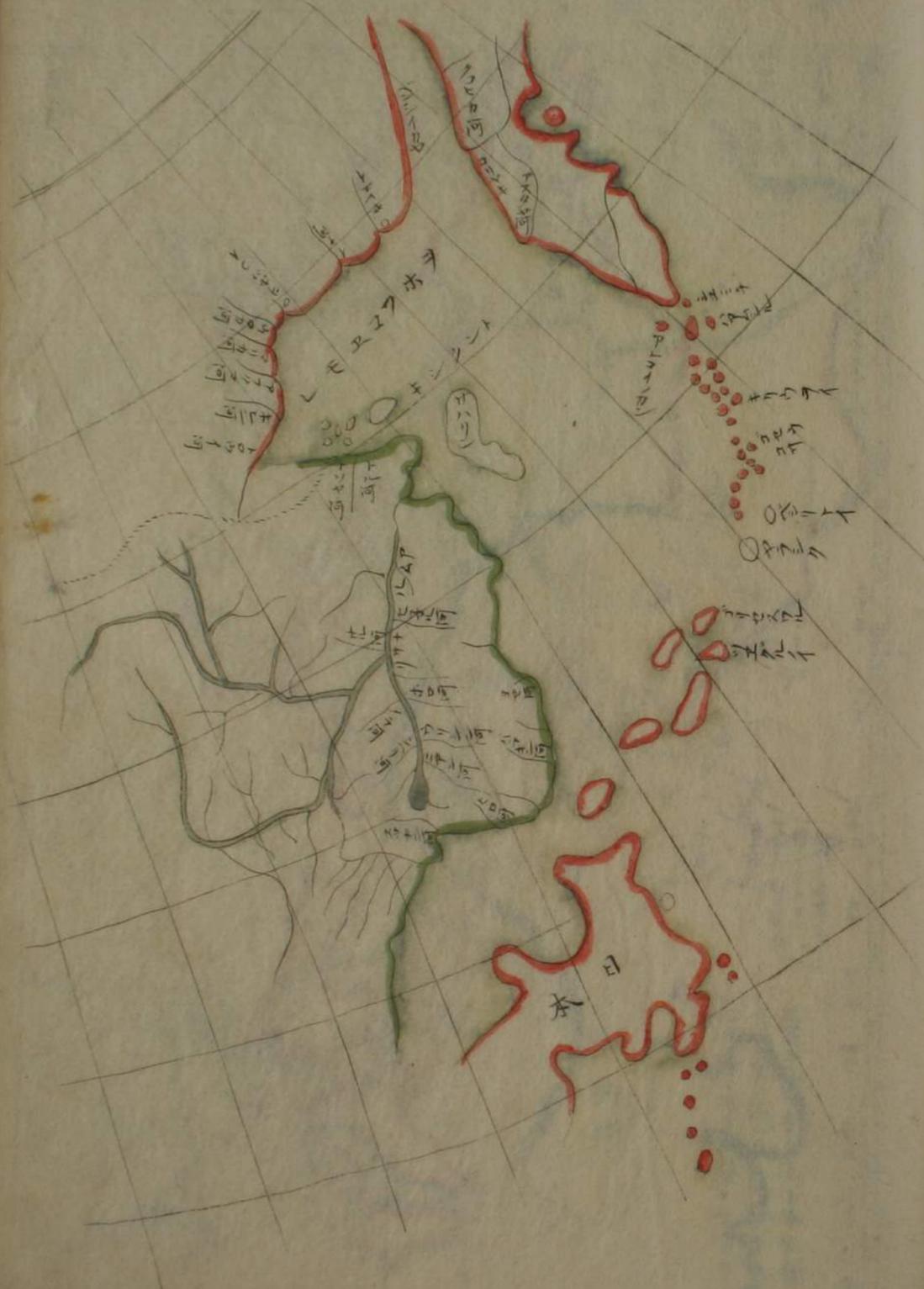


海ヨリ東南洋ニ至ルマテ既ニ悉ク檢按シ又日本ノ地ヘ
 モ蛮名ノ符号ヲ附ラキシト見ユ我邦ニテ傳フル
 所ノ金島銀島柱島ナト云ルモノ小笠原島ト云
 モノ此島セツハ丈島ノ南洋ニアリ文祿二年七月小笠原氏邦ナル
 モノ初テ渡海其後延宝三年又人ヲシテ渡海セシムト云未審
 皆此諸島ノ中ナルヘシ其千六百六十四年ハ我寛文軍
 ニ當リ千六百八十八年ハ我元祿九年ニ當ル然レハ蛮
 人ノ此諸島ヲ見聞シモ久シキナリ今其圖ヲ左ニ
 附シテ辺海ノ忽ニスヘカラサルヲ明スナリ

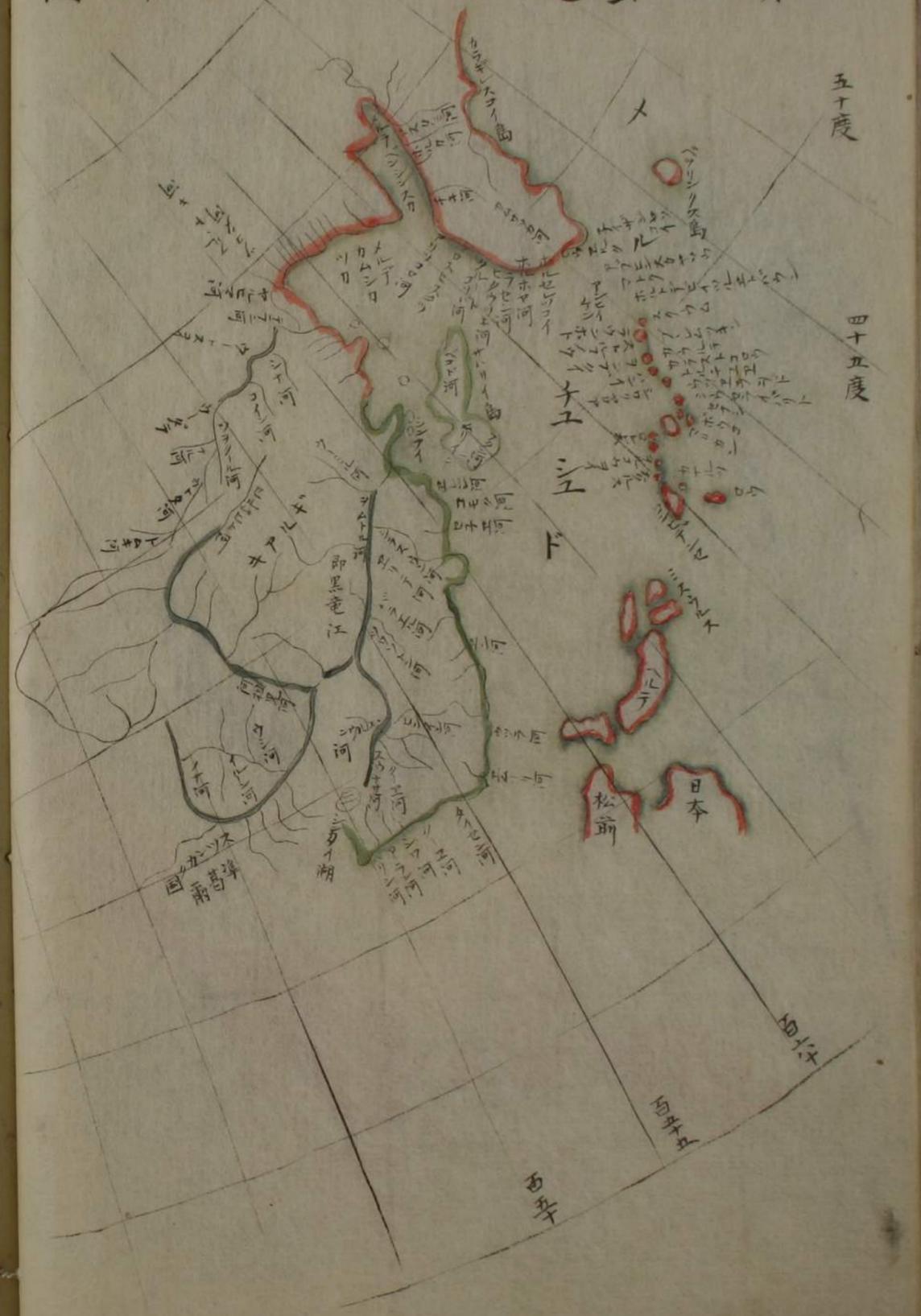
第一蠻人七十餘所編圖



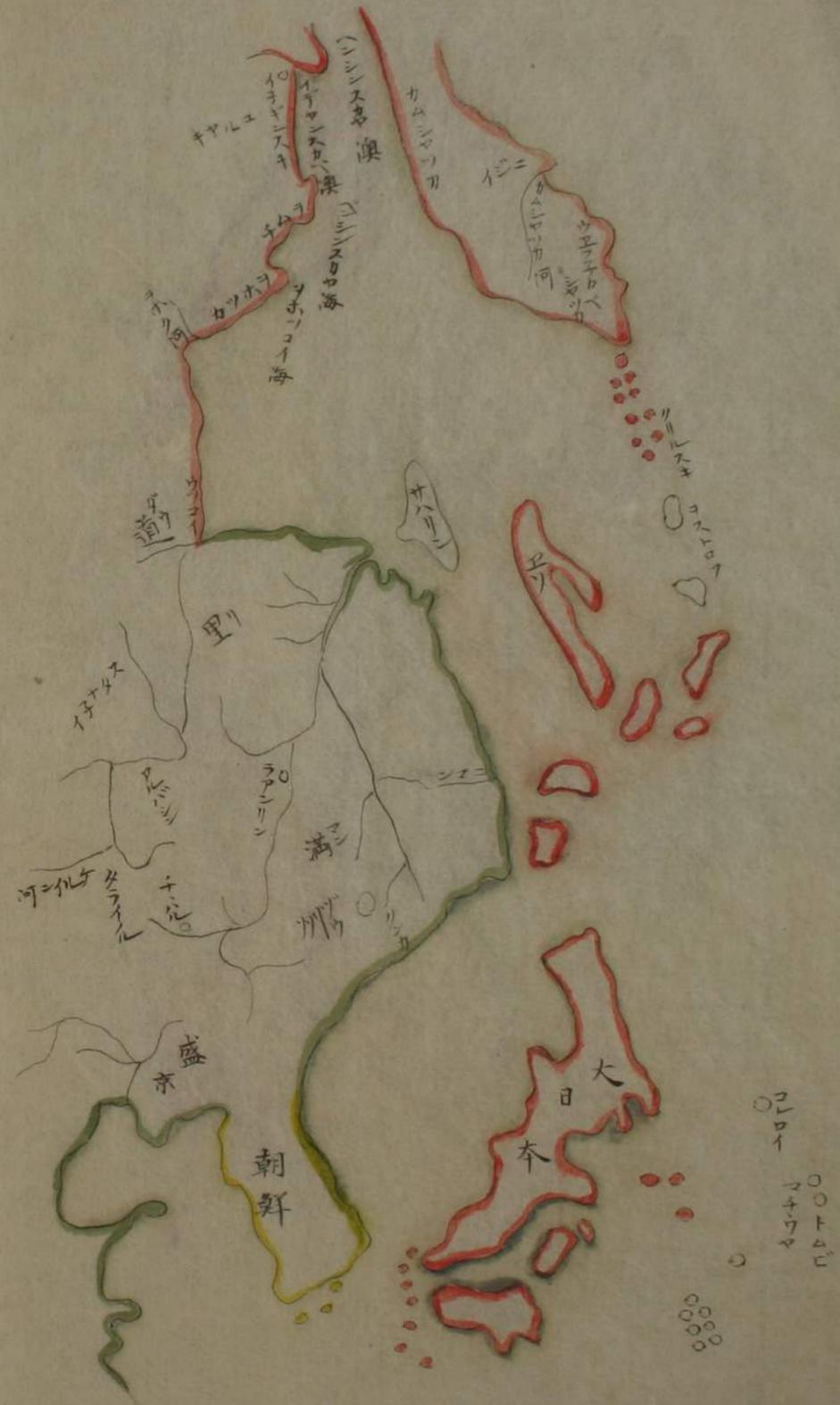
第三魯西亞人アタム所齋圖



第二蠻人モルイリ所編圖



第四魯西亞人アム所齋圖



第五荷蘭人サツセ所齋圖

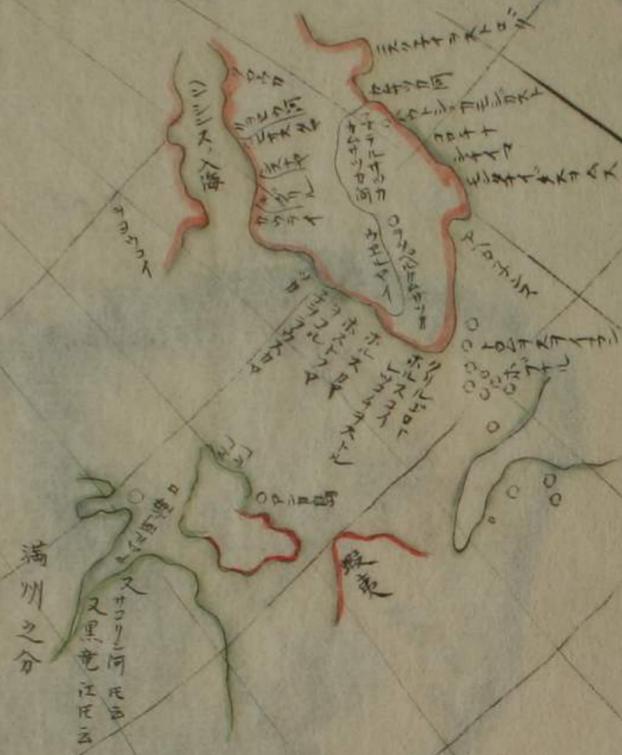


百八 百七 百六 百五 百四 百三 百二 百一 百五
 百十 百十五 百二十 百二十五 百三十 百三十五 百四十 百四十五 百五十 百五十五 百六十 百六十五 百七十 百七十五 百八十五
 七十五 六十 五十 四十五 四十 三十五 三十 二十五 二十 十五 十 五

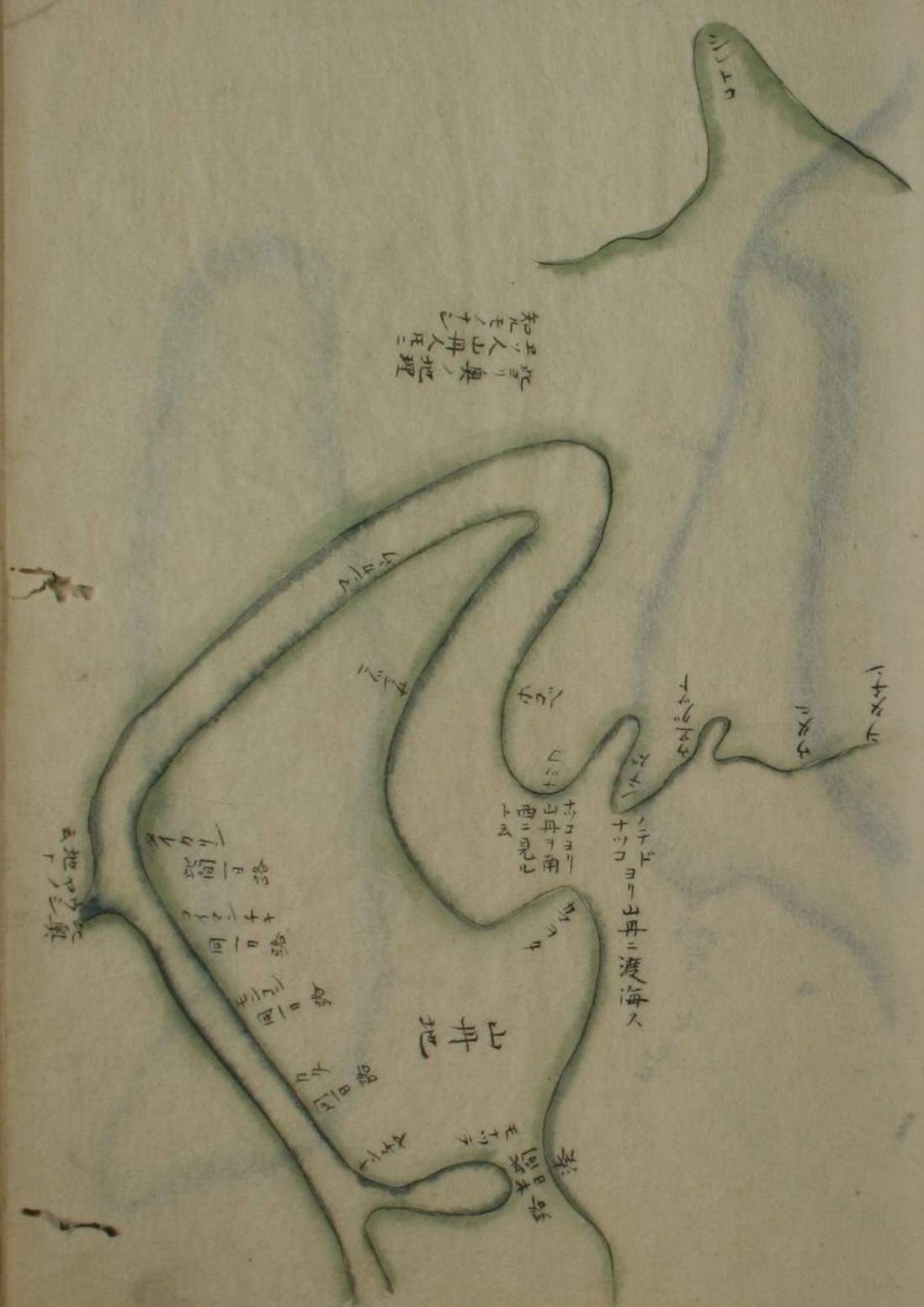
此圖于七百三十二年日本空曆五
 年乙亥二遠心捕郎泰國ノ都
 把理斯ノ地ヲ初線トセリ

第六千七百三十四年荷蘭所刻之圖

第七千七百三十四年荷蘭所刻之圖



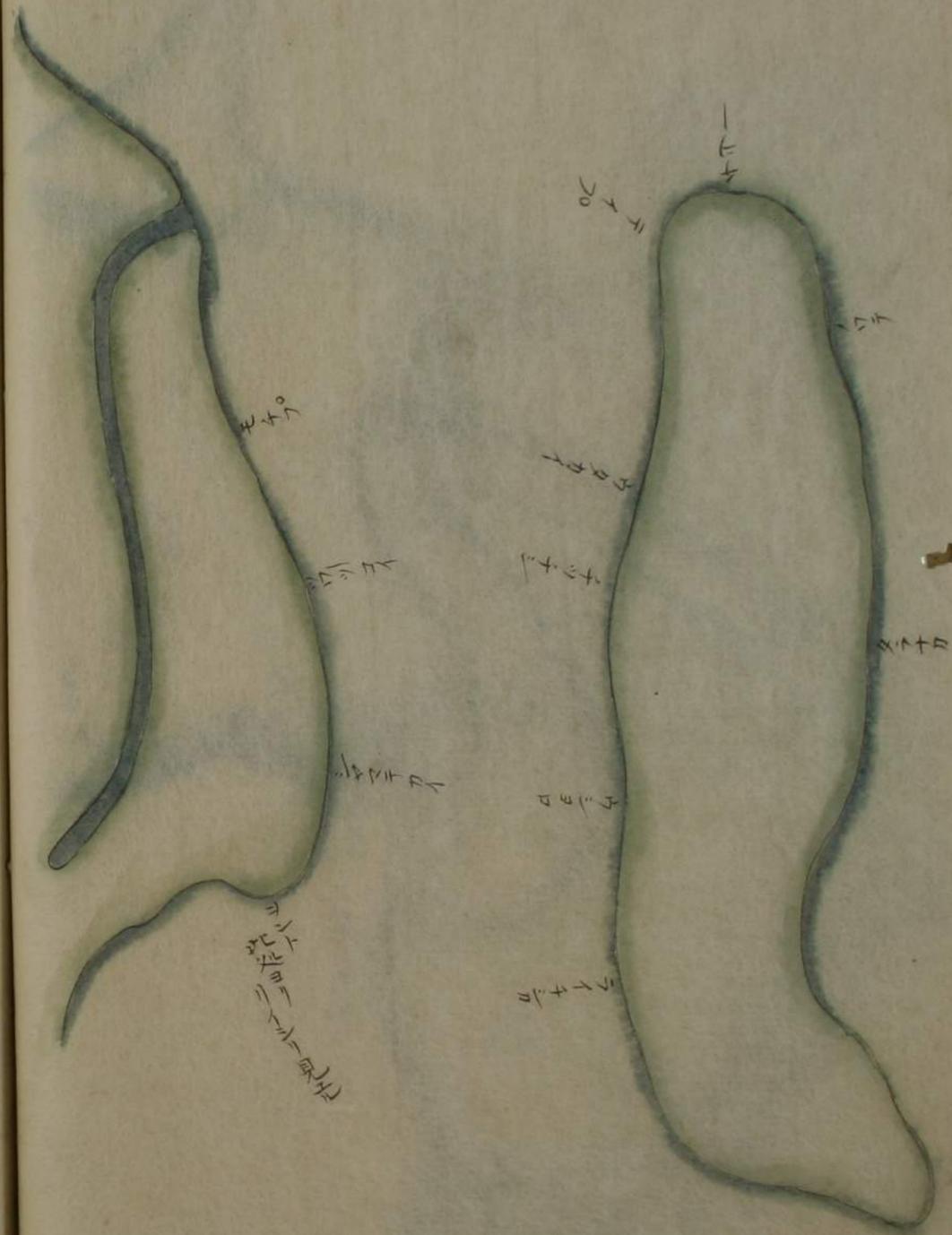
第十山丹住夷力ヤリシ所畫砂圖



此處元年和年見合所

此處元年和年見合所

第十一人所畫砂圖



第三十盛京後通志圖

北至法忒哈邊

烏喇寧古塔形勢圖
東至東海三十餘里海界



南至長白山一千

六百餘里邊界

西至開原威遠堡

五百九十餘里

奉天府界



三百餘里朝鮮界

第五十盛京後通志圖


北至哈拉福河色庫



東至東海三千五百餘里海界
寧古塔將軍所屬形勢圖以將軍駐劄烏喇之船廠城計里

南至長白山一千五

方六百餘里蒙古



百餘里具南朝鮮界

西至威遠堡邊五百九十九里奉天府開原縣界

第八十大清一統志圖

寧古塔圖



黑龍江圖



第一ノ圖ハ蛮人モルチールナルモノ、所輯ノ輿地蛮圖中ノ拔萃ナリ 此蛮書一諸侯所藏 其圖ニ三十五度線ノ内外ニ四島有テ蛮名イスレステエウヘルテスエン 千六百八十八年トアリ又八島有テ蛮名イスレステコウヘルテスエンヌアイイス千六百六十四年トアリ右千何百何十何年ト紀セシハ此時ニ當テ初テ蛮人トモ此島ヲ見開キシト云ルナリ又三十度線ノ外ニ数島有テ其中ニサンユアント云一島アリ共ニ我邦ノ東洋ニアリ 守童 嘗テ長崎ニ在テ蛮圖銅版一枚ヲ寫ス 紅毛認司吉雄氏所藏ナリ 即楠林氏ヲシテ認セシム 其圖日本地ヲ圖ス

ル一極テ詳ナリ特ニ東海安房上総ヨリ陸奥マテ
ノ瀕海ニ皆蠻名ヲ附タリ 經三十五度緯百六十
度安房ノ東洋ニ當テ四島ヲ画ク蛮名テコウルテ又
千六百八十八年トアリ又三島ヲ画ク蛮名テコウルラス
千六百六十四年トアリ又四島ヲ画ク蛮名レスマイスト有
又經三十度ノ外緯百五十五度ト百六十度ノ間安房
伊豆ノ東南洋ニ當テ數十島ヲ画ク其内一島ヲ
サニヤント云是ニ於テ二圖符合シ蛮人ノ精密ナルヲ知
レリ然レハ蛮人トモ日本ノ邊海ヘ時ニ往來シテ我瀕

海ヨリ東南洋ニ至ルマテ既ニ悉ク檢按シ又日本ノ地ヘ
モ蛮名ノ符号ヲ附ヲキシト見ユ我邦ニテ傳フル
所ノ金島銀島柱島ナト云ルモノ小笠原島ト云
モノ 此島セツハ丈島ノ南洋ニアリ文禄二年七月小笠原氏邦ナル
モノ初テ渡海其後延宝三年又人ヲシテ渡海セシムト云未審
皆此諸島ノ中ナルヘシ其千六百六十四年ハ我寛文四年
ニ當リ千六百八十八年ハ我元禄九年ニ當ル然レハ蛮
人ノ此諸島ヲ見聞シモ久シキナリ今其圖ヲ左ニ
附シテ邊海ノ忽ニスヘカラサルヲ明スナリ

